



Eine Wanderung gegen das Vergessen

Wir (D und NL) machen uns gemeinsam auf dem Weg von Rees/D nach Megchelen/NL. Dieser Weg war damals für viele Zwangsarbeiter ein Fluchtweg in die Freiheit.

Voettocht tegen het vergeten

Wij (NL en D) gaan samen op weg van Rees (D) naar Megchelen (NL). Deze weg was toen voor veel dwangarbeiders een vluchtweg naar de vrijheid.

15.

Gedächtnisgang

15.

Herdenkingstocht

Rees-Megchelen

Sonntag, 10. März 2024
13:00 Uhr
Infotafel Melatenweg
46459 Rees

Stadt Rees
Stadtarchiv



Telef.: 02851 / 51480
Email: info@stadtarchiv-rees.de

Zondag, 10 maart 2024
13:00 uur
Infobord Melatenweg
46459 Rees

Stadt Rees

Der Bürgermeister

- STADTARCHIV -

Der Bürgermeister, Postfach 1362, 46452 Rees



Auskunft erteilt

Frau Oostendorp

E-Mail: tina.oostendorp@stadtarchiv-rees.de

Telefon: 0 28 51-51 480

Telefax: 0 28 51-51-915

Mein Zeichen:

Ihr Schreiben vom

Ihr Zeichen:

Rees, den 08.02.2024

Einladung

Sehr geehrte Damen und Herren,

zum Gedenken an die Befreiung der niederländischen Zwangsarbeiter im Frühjahr 1945 wurde im Jahre 2010 am Melatenweg in Rees eine Infotafel zur Erinnerung an die Zwangsarbeiterlager Rees-Groin und Bienen errichtet. Im Anschluss an eine kurze Gedenkfeier findet in diesem Jahr wieder der Gedächtnisgang von Rees nach Megchelen statt.

Die niederländischen Gäste, die vorher noch einen Kaffee trinken möchten, treffen sich an der Empeler Str. 118a bei Fliesen Thiele, schräg gegenüber von Pumpen Holzum.

Zur 15. Gedenkveranstaltung und dem anschließenden gemeinsamen Gang nach Megchelen lade ich Sie und Ihre Familie sehr herzlich

für **Sonntag, den 10. März 2024,**
um **13.00 Uhr**
zur **Infotafel am ehem. Zwangsarbeiterlager Rees-Groin,**
in der Nähe der Stadtwerke Rees, Melatenweg, 46459 Rees,

ein.


Von Rees aus können die Teilnehmer entweder einen etwa acht Kilometer oder alternativ einen rund elf Kilometer langen Weg nach Megchelen wählen. Beide Wege sind am Veranstaltungstag ausgeschildert. Sollten Sie die Strecke aus gesundheitlichen Gründen nicht zu Fuß gehen können, haben Sie natürlich die Möglichkeit, private Fahrgemeinschaften mit dem Auto oder Fahrrad zu bilden.

In diesem Jahr besteht wieder die Möglichkeit, in Empel kurz innezuhalten. Hier steht seit dem Jahr 2020 an der Ecke Reeser Straße / Hurler Straße ein Friedensbaum, der zum 75. Jahrestag Kriegsende zur Erinnerung und Mahnung gepflanzt wurde. Es stehen Blumen bereit und jeder hat die Möglichkeit eine Blume dort niederzulegen. In Megchelen angekommen, treffen sich die Teilnehmer an der Gaststätte ter Voert, Oranjeplain 1, um dann gegen 16.15 Uhr gemeinsam zum Mahnmahl am Julianaweg/Ecke P.G. Johanninkweg zu gehen. Für die Rückfahrt zum Melatenweg nach Rees wird ein Bus um 17 Uhr am Oranjeplain 1 bereitstehen.

Ich würde mich freuen, Sie am 10. März in Rees und anschließend in Megchelen begrüßen zu dürfen und verbleibe

mit freundlichen Grüßen

Sebastian Hense
Bürgermeister



comité leefbaarheid megchelen



Comité Herdenkingstocht Kamp Rees

UITNODIGING

Megchelen, 2 februari 2024

Geacht college,

Sinds 2010 wordt jaarlijks een herdenkingstocht gehouden van Rees (Dtsl.) naar Megchelen ter herinnering aan de dwangarbeiders in het Arbeitslager Groin bij Rees aan het eind van WO2 en aan de grootschalige hulpverlening in Megchelen en omgeving, waar in de laatste oorlogswinter ruim 1700 gevluchte slachtoffers werden opgevangen. Weer gezamenlijk met Stadt Rees wordt ook dit jaar een herdenkingstocht gehouden.

Het is een wandeltocht van Rees naar Megchelen, die start met een korte plechtigheid met bloemlegging bij de locatie van het voormalige dwangarbeiderskamp. Na de wandeling is in Megchelen bij het gedenkteken een korte plechtigheid met bloemlegging ter herinnering aan de slachtoffers en de hulpverlening.

Graag nodigen wij u uit voor deze herdenkingstocht: **zondag 10 maart 2024**.

Het comité stelt het op prijs wanneer tijdens de plechtigheid in Megchelen namens het college het woord gevoerd zou worden. Zowel tijdens de plechtigheid in Rees als in Megchelen kan een bloemstuk worden gelegd.

Het programma voor deze dag is bijgevoegd.

Wij stellen het bijzonder op prijs u op deze dag te mogen begroeten.

Vriendelijke groet,
namens het comité Herdenkingstocht
uit Com. Leefbaarheid Megchelen en Oudh. Ver. OVGG

Gert Jan Snelting
Secretariaat Vlasakker 26 7078 BD Megchelen
06 51549210 / +49 170 558 4321 CLM@snelting.com
Voor verdere informatie en invulling programma zie

www.ovgg.nl/Samenwerking/KampRees en www.megchelen.nu



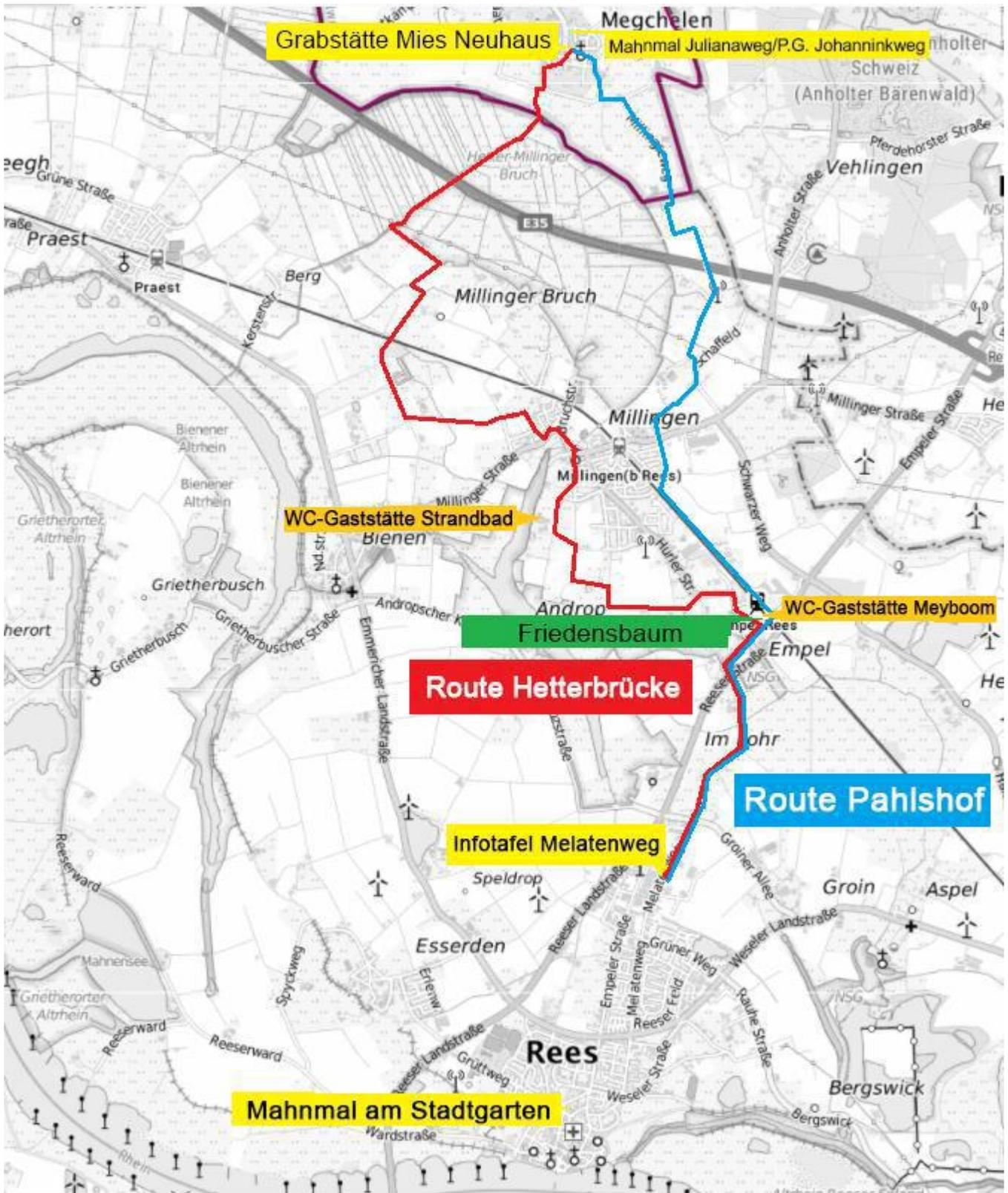
Stadt Rees

Programma zondag 10 maart 2024 / Programm Sonntag, 10. März 2024

- 10.45 u/Uhr** **Vertrek** Oranjeplein Megchelen (Café ter Voert)
Alleen voor diegenen die vanuit Megchelen naar Rees lopen.
Start Oranjeplein Megchelen (Cafe ter Voert)
Nur für die Personen, die von Megchelen nach Rees laufen.
- 12.30 – 12.50 u/Uhr** **Verzamelen** bij Fliesen Thiele Rees, Empeler Str. 118a
nabij voormalig dwangarbeiderskamp. Gelegenheid voor koffie.
Eintreffen bei Fliesen Thiele Rees, Empeler Str. 118a
in der Nähe des ehemaligen Zwangsarbeiterlagers. Kaffee.
- 13 u/Uhr** **Herdenking** aan de Nederlandse dwangarbeiders bij het infobord
aan de Melatenweg (Gartenbau Görtzen), nabij het voormalige
Kamp Groin-Rees met muzikale begeleiding
Gelegenheid bloemen te leggen.
Gedenken an die niederländischen Zwangsarbeiter an der Infotafel
Melatenweg, Rees (Gartenbau Görtzen) im Bereich des ehemaligen
Zwangsarbeiterlagers mit der Möglichkeit, Blumen niederzulegen;
Mit musikalischer Begleitung
- ca. 13.45 u/Uhr** **Vertrek Herdenkingstocht** Rees - Megchelen
± 8,5 km of ± 11 km
Start Gedächtnisgang Rees - Megchelen
± 8,5 km oder ± 11 km
Gelegenheid bloemen te leggen bij de vredesboom in Empel
Gelegenheid Blumen am Friedensbaum in Empel niederzulegen
- 15.15 - 16 u/Uhr** **Aankomst** op Oranjeplein
Mogelijkheid tot eten/drinken op eigen gelegenheid.
Ankunft Oranjeplein
Speisen und Getränke auf eigene Kosten.
- 16.15 u/Uhr** **Gezamenlijke wandeling** naar het gedenkteken Kamp Rees
(hoek Julianaweg / Pastoor Geerdink-Johanninkweg)
Gelegenheid bloemen te leggen. Muzikale begeleiding
Gemeinsamer Gang zum Mahnmal Kamp Rees
(Ecke Julianaweg / Pastoor Geerdink-Johanninkweg)
Gelegenheit, Blumen niederzulegen.
Mit musikalischer Begleitung
- ca. 16.45 u/Uhr** **Sluiting / Ende der Veranstaltung**
- 17 u/Uhr** Van het Oranjeplein in Megchelen (Café ter Voert) kunnen
deelnemers die naar Rees terug willen, per bus worden terug
gebracht
Ein Bus steht am Oranjeplein Megchelen (Cafe ter Voert) und bringt
die Fußgänger zurück zum Melatenweg, Rees

Comité Herdenkingstocht Kamp Rees / Stadt Rees
Komitee Gedächtnisgang Lager Groin-Rees / Stadt Rees

Gedächtnisgang Rees – Megchelen / NL



© www.geoportal.nrw



Notfallnummer des Malteser Hilfsdienstes: 0160 946 964 90

Gedächtnisgang Rees-Megchelen

Folgen Sie der Beschilderung



Wegbeschreibung

- ca. 700 m Melatenweg in Richtung Norden, später Empeler Str. bis zum Kreisverkehr, im Kreisverkehr die zweite Möglichkeit (Fahrradstraße)
- ca. 700 m bis Burgweg
- ca. 600 m hier links bis zur B67/Reeser Landstraße, diese an der Querungshilfe kreuzen und
- ca. 500 m auf der Reeser Straße in den Ort Empel. An der Straßenecke Hurler Straße steht der Friedensbaum. Hier ist die Gelegenheit kurz innezuhalten.
In der Gaststätte Meyboom (links) Gelegenheit zur Toilettennutzung.

Route Pahlshof (blau, 8,5 km)

- Hinter dem Bahnübergang links in die Hüttenstraße
- ca. 1,7 km bis zur Querung Anholter Straße, geradeaus in die Windmühlenstr.
- ca. 100 m dann rechts auf den Fuß- und Radweg geradeaus auf die Straße Schaffeld
- ca. 700 m dann links auf den Grenzweg, diesem folgen
- ca. 1,5 km bis zum Grenzübergang „Pahlshof“
- ca. 1,5 km weiter den Millingseweg, bis Julianastraat (Cafe ter Voert)

Route Hetterbrücke (rot, 11 km)

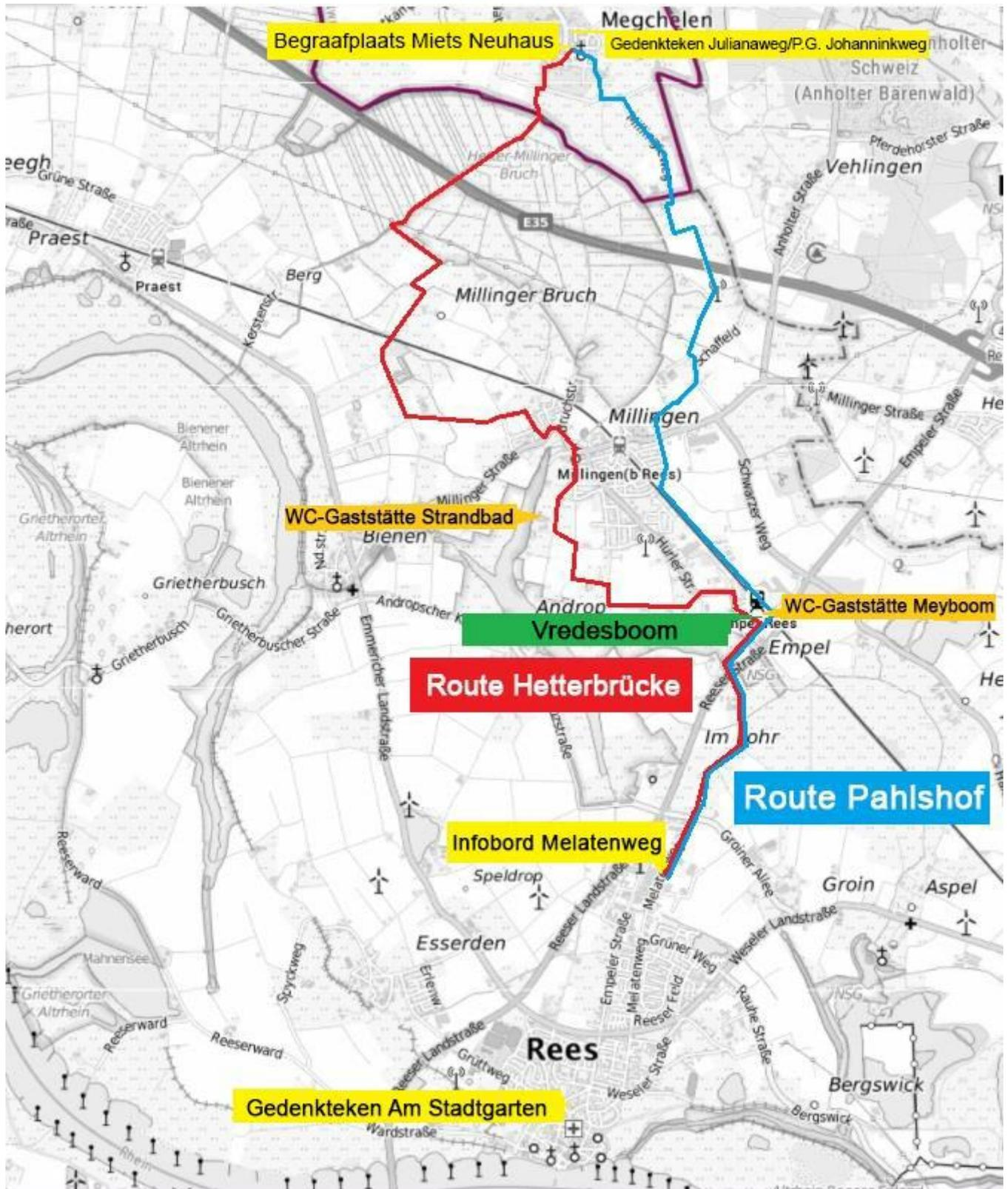
- ca. 600m Im Ort Empel vor dem Bahnübergang links in die Hurler Straße links in die Straße Am Hurler Meer



Ab hier der Beschilderung bis zur Kirche folgen
Am Strandbad Millinger Meer Möglichkeit zur Benutzung der Toiletten

- ca. 300 m Ab der Millinger Kirche links dem Fuß- und Radweg Millinger Straße folgen,
- ca. 1,2 km rechts in Hueth'sche Straße
- ca. 1,3 km links Alter Deichweg, bis Ende, dann
- ca. 450 m links Bruchstr.
- ca. 1,6 km rechts Holländerdeich über Hetterbrücke
- ca. 50 m rechts Landerweg
- ca. 250 m links Hollandseweg
- ca. 100 m links Oude Postweg bis Cafe ter Voert
- Gemeinsamer Gang zum Mahmal Kamp Rees
- Gelegenheit Blumen niederzulegen

Herdenkingstocht Rees – Megchelen / NL



© www.geoportal.nrw



Alarmtelefoonnummer: Malteser Hilfsdienst (0049) 160 946 964 90

Herdenkingstocht Rees-Megchelen/NL

Volgt de bord



Routebeschrijving:

- ca. 700 m Melatenweg in noordelijke richting, daarna Empeler Str. tot rotonde.
Op rotonde rechtdoor (Fiets-/voetpad)
- ca. 700 m Tot Burgweg
- ca. 600 m Hier links tot B67/Reeser Landstraße, deze oversteken (Gevaarlijke kruising)
- ca. 500 m Reeser Straße volgen tot in het dorp Empel. Op de hoek van de Hurler Straße staat de Vredesboom, om even bij stil te staan.
(Hier in „Gaststätte Meyboom“, linkerhand, is gelegenheid gebruik te maken van het toilet.)

Route Pahlshof (blauw, 8,5 km)

- Spoorwegovergang oversteken en daarna direct linksaf Hüttenstraße volgen
- ca. 1,7 km Op kruising met de Anholter Straße rechtdoor: Windmühlenstraße volgen
- ca. 100 m Dan rechtsaf op het voet- en fietspad en rechtdoor Schaffeld volgen
- ca. 700 m Linksaf de Grenzweg volgen
- ca. 1,5 km Bij grenzovergang „Pahlshof“ weg vervolgen: Millingseweg
- ca. 1,5 km Millingseweg steeds aanhouden tot op Oranjeplein.

Verzamelen op Oranjeplein (Café Ter Voert)

Route Hetterbrücke (rood, 11 km)

- In Empel linksaf, Hurler Strasse volgen
 - ca. 600m Linksaf , Am Hurler Meer
Vanaf hier volgt u de borden tot de Millingse kerk
(Bij het “Strandbad Millinger Meer”, even linksaf, is gelegenheid gebruik te maken van het toilet.)
 - ca. 300 m Vanaf de kerk links aanhouden voet-fietspad Millingerstrasse tot aan Hueth'sche Strasse
 - ca. 1,2 km Rechtsaf Hueth'sche Strasse tot Alter Deichweg
 - ca. 1,3 km Nu rechtsaf Alter Deichweg tot Bruchstrasse
 - ca. 450 m Linksaf Bruchstrasse tot aan Holländerdeich
 - ca. 1,6 km Rechtsaf Holländerdeich over de Hetterbrug
 - ca. 50 m Op de Landerweg rechtsaf tot Hollandseweg
 - ca. 250 m Linksaf Hollandseweg tot Oude Postweg
 - ca. 100 m Linksaf Oude Postweg tot Oranjeplein / Café Ter Voert;
- Gezamenlijke wandeling naar gedenkteken slachtoffers / hulpverlening Kamp Rees (hoek Julianaweg / Pastoor Geerdink-Johanninkwe





Weitere Informationen zu den Radtouren in und um Rees finden Sie unter:

<https://www.stadt-rees.de/tourismus-freizeit/radfahren/radwanderkarten/radtouren-in-und-um-rees/>

Wir haben zwei Routen, die zu unserem Thema passen. Eine kurze (Tour 3) und eine lange Route (Tour 12). Diese sind jeweils als pdf und als GPS abrufbar.

Weitere Informationen zu den Zwangsarbeitern finden Sie unter:

<http://dwangarbeidersapeldoorn.nl/>

<https://www.ovgg.nl/samenwerking/kamp-rees/>



AUF DEM WEG ZUR FREIHEIT

Ga voor meer informatie over fietsen in en rond Rees naar

<https://www.stadt-rees.de/tourismus-freizeit/radfahren/radwanderkarten/radtouren-in-und-um-rees/>

We hebben twee routes die bij ons thema passen. Een korte (Tour 3) en een lange route (Tour 12). Deze zijn respectievelijk beschikbaar als pdf en GPS.

Meer informatie over de dwangarbeiders is te vinden op:

<http://dwangarbeidersapeldoorn.nl/>

<https://www.ovgg.nl/samenwerking/kamp-rees/>

Impressum: _

Stadt Rees
Stadtarchiv_
Tina Oostendorp_
Hermann-Terlinden-Weg 1
46459 Rees

Telef.: 02851/51480
Fax.: 02851/51915
Email: tina.oostendorp@stadtarchiv-rees.de
Homepage: www.rees-erleben.de

Gestaltung: Gerhard Sandtel
46419 Isselburg